

Informator Wód Krainy Pstrąga i Lipienia

Przepisy PZW | 2016-01-18 | Publikujący: Zarząd Główny PZW

Informator Wód Krainy Pstrąga i Lipienia

Przepisy PZW | 2016-01-18 | Publikujący: Zarząd Główny PZW



Wydrukuj



OBJAŚNIENIA WSTĘPNE

Niniejszy Informator obejmuje odcinki rzek i potoków oraz wody użytkowane przez Polski Związek Wędkarski, uznane za krainę pstrąga i lipienia, na których amatorski połów ryb dozwolony jest po wykupieniu odpowiedniej składki za wędkowanie.

Na wodach objętych Informatorem należy przestrzegać przepisy zgodne z aktualnym Regulaminem Amatorskiego Połowu Ryb, Ustawą o Rybactwie Śródlądowym i Rozporządzeniami wykonawczymi do niej oraz innymi ustaleniami wynikającymi z niniejszego Informatora.

W szczególności należy zwracać uwagę na wymiary i okresy ochronne poszczególnych gatunków ryb oraz dozwolone metody połowów, rodzaje dozwolonych przynęt i limity połowowe.

Wędkowanie na tych wodach dozwolone od świtu do zmroku, tylko na jedną wędkę.

Informator opracowany został na podstawie materiałów nadesłanych przez poszczególne Zarządy Okręgów PZW.

Zmiany w obowiązującym Informatorze mogą być dokonane tylko na skutek zaistniałych klęsk żywiołowych (powódź, zatrucia ryb) oraz działań podjętych dla ich likwidacji.

Okresowe zmiany w obowiązującym Informatorze muszą być ogłaszane przez zainteresowany Okręg PZW w powszechnie dostępnych dla wędkarzy mediach, a mogą obowiązywać od 01.01. nowego roku.

Wprowadzanie do Informatora nowych wód – nowo pozyskanych przez Okręgi PZW – może nastąpić tylko w trybie informacji ogłoszonych przez zainteresowane Okręgi PZW po uprzednim powiadomieniu ZG PZW.





Uwaga! od 1.01.2016 następujące jednostki terenowe PZW zmieniły swój wykaz (pliki na końcu listy załączników):














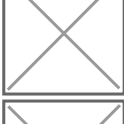

- Kielce
















Poleć znajomemu

Załączniki

image not found or type unknown

-  bialystok__informator_wkpil.doc [41 KB]
-  bydgoszcz_informator_wkpil.doc [46 KB]
-  suwalki_informator_wkpil.doc [29 KB]
-  katowice_informator_wkpil.doc [60,5 KB]

-  przemysl_informator_wkpil.doc [37 KB]
-  poznan_informator_wkpil.doc [35 KB]
-  bielsko_biala_informator_wkpil.doc [88 KB]
-  nadnotecki_w_pile_informator_wkpil.doc [109,5 KB]
-  zamosc_informator_wkpil.doc [70 KB]
-  radom_informator_wkpil.doc [34 KB]
-  gdansk_informator_wkpil_.pdf [217,37 KB]
-  olsztyn_informator_wkpil.doc [55,5 KB]
-  wroclaw_informator_wkpil.pdf [126,53 KB]
-  torun_informator_wkpil.doc [88,5 KB]
-  tarnobrzeg_informator_wkpil.doc [48 KB]
-  elblag_informator_wkpil.doc [43,5 KB]
-  krakow_informator_wkpil.doc [62,5 KB]
-  krosno_informator_wkpil.doc [86,5 KB]
-  szczecin_informator_wkpil.doc [112,5 KB]

-  slupsk_informator_wkpil.doc [110 KB]
-  opole_informator_wkpil.doc [47,5 KB]
-  rzeszow_informator_wkpil.doc [51 KB]
-  tarnow_informator_wkpil.doc [50 KB]
-  nowy_sacz_informator_wkpil.doc [174 KB]
-  koszalin_informator_wkpil.doc [108,5 KB]
-  warszawa_informator_wkpil_.doc [33 KB]
-  lublin_informator_wkpil.doc [58,5 KB]
-  legnica_informator_wkpil.doc [52 KB]
-  ciechanow_informator_wkpil.doc [40,5 KB]
-  czestochowa_informator_wkpil.doc [50,5 KB]
-  gorzow_wielkopolski_informator_wkpil.doc [43,5 KB]
-  jelenia_gora_informator_wkpil.doc [108,5 KB]
-  walbrzych_informator_wkpil.doc [88,5 KB]
-  zielona_gora_informator_wkpil_.doc [48,5 KB]



- kielce_wykaz_wod_gorskich.pdf [122,97 KB]

20 stycznia 2016, 00:11